















Fyrnr. Kartnr.	Område Navn Beliggenhet	Posisjon	Karakter	Lys høyde [m]	Beskrivelse Høyde over grunnen [m]	Lysvidde R G W	Sektor - farge - retning - beskrivelse
986000 0	Isfjorden Isfjord Kapp Linné	78 03.8288 013 36.5201	FI W 10s	20,8	Lanterne på stang 13,0		1 W 0,0 - 360,0 Rundtlysende
986012 0	Isfjorden Isfjord overrett, øvre Randvika	78 03.5630 013 38.5668	Fast R lvs		Overrettlys 5,0		1 R 0,0 - 360,0 Overrett
986014 0	Isfjorden Isfjord overrett, nedre Randvika	78 03.6232 013 38.3908	Fast R lvs		Overrettlys 5,0		1 R 0,0 - 360,0 Overrett
9860BP 0	Isfjord Isfjord Radio RC Isfjord Radio	78 03.7916 013 36.7320		21,0	0,0		-
9860CP 0	Isfjord Isfjord Radio R Isfjord radio	78 03.6982 013 37.2638		10,0	0,0		
986100 0	Isfjorden Starostinaksla Ved Kapp Starostin	78 05.3246 013 49.9133		99,4	Aerolys 0,0		1 W 0,0 - 360,0 Rundtlysende.
986200 0	Isfjorden Festningen På holme, innløpet til Grøn fj.	78 06.1165 013 56.6390	FI W 10s	13,3	Lanterne på stang 0,0		1 W 0,0 - 360,0 Rundtlysende
986300 0	Isfjorden Bohemanneset Bohemanneset	78 22.9029 014 45.1766	FI W 3s	15,2	Aerolys 0,0		1 W 0,0 - 360,0 Rundtlysende.
986400 0	Isfjorden Vestpynten Vestpynten	78 15.1244 015 25.1357	FI W 5s	8,0	Lanterne i lyktehus 6,0		
986500 0	Isfjord Adventpynten På Adventpynten	78 14.7641 015 33.1533	FI G 5s		LA/SC		1 G 0,0 - 360,0 Rundtlysende
986512 0	Isfjorden Revneset, 1 Revneset	78 17.4848 015 30.7405	FI W 5s		Lysbøye		1 W 0,0 - 360,0 Rundtlysende
986514 0	Revneset Revneset, 2 Adventsfjorden	78 17.1946 015 31.0602	FI W 5s		Lysbøye		1 W 0,0 - 360,0 Rundtlysende
986516 0	Revneset Revneset, 3 Adventfjorden	78 16.8740 015 32.3783	FI W 5s		Lysbøye		1 W 0,0 - 360,0 Rundtlysende
986600 0	Isfjorden Deltaneset Deltaneset	78 20.9927 015 50.4750	FI W 3s	6,5	Aerolys 2,0		1 W 0,0 - 360,0 Rundtlysende

Fyrnr. Kartnr.	Område Navn Beliggenhet	Posisjon	Karakter	Lys høyde [m]	Beskrivelse Høyde over grunnen [m]	Lysvidde R G W	Sektor - farge - retning - beskrivelse
986700 0	Isfjorden Kapp Thordsen På Kapp Thordsen	78 27.3814 015 28.0598	FI W 3s	16,6	Aerolys 0,0	 	1 W 0,0 - 360,0 Rundtlysende
986801 0	Svalbard Rundodden Billefjorden	78 29.0957 015 57.0010	FI W 2s		Aerolys	 	1 W 0,0 - 360,0 Rundtlysende.
986802 0	Billefjorden Kapp Fleur de Lys Billefjorden	78 31.6355 016 06.3169	FI W 3s	8,0	Aerolys	 	1 W 0,0 - 360,0 Rundtlysende
986803 0	Billefjorden Narveneset Billefjorden	78 33.8073 016 17.8167	FI W 3s	7,5	Aerolys	 	1 W 0,0 - 360,0 Rundtlysende
986804 0	Billefjorden Lykteneset Billefjorden	78 36.2352 016 22.7803	FI W 3s	7,8	Aerolys	 	1 W 0,0 - 360,0 Rundtlysende
987000 0	Billefjorden Kapp Ekholm Kapp Ekholm	78 34.4825 016 33.6220	FI WRG 5s	20,0	FL/SC 6,0	 	1 R 22,6 - 43,2 Fra innpå Phantomvika til NV av Svalisgrunnane 2 W 43,2 - 45,6 Til 350m SØ av 10m grunne 3 G 45,6 - 50,3 Til 320m NV av 10m grunne 4 W 50,3 - 57,8 Til 410m SØ av Brimerpynten 11m grunne 5 R 57,8 - 75,2 Til SØ av Narveneset 6 G 75,2 - 157,4 Til inn mot Pyramidene 7 W 157,4 - 179,0 Til Petuniabukta 8 R 179,0 - 211,9 Til innpå Ekholmvika
987002 0	Svalbard Gåsøyane Gåsøyane	78 27.4768 016 12.0414	FI W 3s		Aerolys	 	1 W 0,0 - 360,0 Rundtlysende
987003 0	Billefjorden Phantomodden Phantomodden	78 31.9866 016 27.5739	FI W 3s		Aerolys	 	1 W 0,0 - 360,0 Rundtlysende
987200 0	Billefjorden Rudmosepynten Rudmosepynten	78 40.2551 016 38.8122	FI W 5s	17,5	LA på hvit underbygning	 	1 W 0,0 - 360,0 Rundtlysende.
987400 0	Forlandsundet Salpynten Sørspissen Prins Karls Fordlan	78 12.3883 012 08.8508	FI W 3s	16,5	Aerolys 3,0	 	1 W 0,0 - 360,0 Rundtlysende
987600 0	Forlandsundet Daudmannsodden Daudmannsodden	78 12.6340 012 59.2169	FI W 3s	30,0	Aerolys 0,0	 	1 W 0,0 - 360,0 Rundtlysende
987601 0	Forlandsundet Sarstangen På Sarstangen	78 43.6396 011 28.2545	FI W 3s	5,0	Aerolys	 	1 W 0,0 - 360,0 Rundtlysende

Racon
Signal: Morsetean Morsetean T m/utstreknina 1.13 n.mil
Type: FA

Fyrnr. Kartnr.	Område Navn Beliggenhet	Posisjon	Karakter	Lys høyde [m]	Beskrivelse Høyde over grunnen [m]	Lysvidde R G W	Sektor - farge - retning - beskrivelse
987800 0	Forlandsundet Fuglehuken Nordpynt Prins Karls Forland	78 53.7683 010 28.1333	FI W 10s	20,0	Aerolys 0,0		1 W 0,0 - 360,0 Rundtlysende
988000 0	Brøggerhalvøya Kvadehuken Ved innseilingen til Sveagruva	78 57.7929 011 19.4570	FI W 3s	7,0	Aerolys 0,0	 7,5	1 W 0,0 - 360,0 Rundtlysende
991000 0	Grøn fjorden Kapp Heer Heerodden	78 06.2501 014 11.6716	Fast R lys	19,4	Lanterne på båke 0,0		1 R 0,0 - 360,0 Rundtlysende
991200 0	Grøn fjorden Barentsburg, nedre Finneshamna	78 03.2551 014 13.0256	FI W 5s	55,8	Lanterne på stang 0,0	 10	1 W 0,0 - 360,0 Rundtlysende
						Overrett med: 991400 Retning: 146,5 Beskrivelse: Leder inn Grøn fjorden	
991300 0	Grøn fjorden Barentsburg, midtre Finneshamna	78 03.2016 014 13.1998	FI W 5s	67,8	Lanterne på stang 0,0	 10	1 W 0,0 - 360,0 Rundtlysende
991400 0	Grøn fjorden Barentsburg, øvre Finneshamna	78 03.1306 014 13.4274	FI W 5s	76,4	Lanterne på stang 0,0	 10	1 W 0,0 - 360,0 Rundtlysende
						Overrett med: 991200 Retning: 146,5 Beskrivelse: Leder inn Grøn fjorden	
995000 0	Kongsfjorden Brandalspynten Ved innløpet til Ny-Ålesund	78 56.7338 011 52.3393	FI (2) W 10s	5,9	Lanterne på stang 0,0	 8	1 W 0,0 - 360,0 Rundtlysende
995200 0	Kongsfjorden Brandalspynten Ved innløpet til Ny-Ålesund	78 56.7338 011 52.3393	FI W 2s		Aerolys 0,0		1 W 0,0 - 360,0 Rundtlysende
995400 0	Kongsfjorden Stuphallet	78 56.8977 011 44.7975	Fast R lys	0,0	Aerolys 0,0	 0,5	1 R 0,0 - 360,0 Rundtlysende
995500 0	Kongsfjorden Grotten Blomstrandhalvøya	78 58.5587 011 58.9592	FI W 3s	10,0	Aerolys 3,0	 7,5	1 W 0,0 - 360,0 Rundtlysende
995600 0	Van Mijen fjorden Kapp Martin Kapp Martin	77 43.1873 013 56.6457	FI W 3s	13,0	Aerolys 6,0	 7,5	1 W 0,0 - 360,0 Rundtlysende
995800 0	Van Mijen fjorden Akseløya Akseløyas N pynt	77 44.8216 014 34.2159	FI (2) W 10s	15,0	Lanterne på stativ 0,0	 10,4	1 W 0,0 - 360,0 Rundtlysende

Fyrnr. Kartnr.	Område Navn Beliggenhet	Posisjon	Karakter	Lys høyde [m]	Beskrivelse Høyde over grunnen [m]	Lysvidde R G W	Sektor - farge - retning - beskrivelse
995801 0	Van Mijenfjorden Akseløya Akseløyas N pynt	77 44.8216 014 34.2159	FI W 2s	17,4	Aerolys 0,0		1 W 0,0 - 360,0 Rundtlysende
995850 0	Akselsundet Sundodden Van Mijenfjorden	77 45.4431 014 32.5938	FI WRG 5s	15,0	5,0	6,6 6,6 8,1 	1 R 255,0 - 287,7 Fra innpå Kapp Schollin til 440m S av Hamnodden 2 W 287,7 - 301,5 Til 520 NØ av Akseløya 3 G 301,5 - 15,2 Til 188m V av Akseløya lanterne (grønn). 4 W 15,2 - 38,1 Til 250m SSØ av 15m 5 R 38,1 - 76,0 Til innpå Steinneset.
995912 0	Svalbard Akseløya Akseløya	77 44.9135 014 30.0007	FI R 3s	0,0	LB 0,0		1 R 0,0 - 360,0 Rundtlysende
995913 0	Svalbard Akseløya Akseløya	77 44.7400 014 32.1890	FI G 3s	0,0	Lysbøye 0,0		1 G 0,0 - 360,0 Rundtlysende
995920 0	Van Mijenfjorden Conventzodden Conventzodden, N	77 49.2000 016 15.4500	Q W		Lysbøye		W 0,0 - 360,0
996000 0	Van Mijenfjorden Blåhukken Dom Miguelodden	77 49.6530 015 53.7993	FI (2) W 10s	8,1	Lanterne på stativ 0,0		1 W 0,0 - 360,0 Rundtlysende
998400 0	Sørkappøya Sørkappøya Sørkappøya	76 28.7143 016 32.1986		24,0		0 0 0 	
998500 0	Sørkapp Skjemmeneset	76 33.9406 016 35.1066	FI W 2s	7,0	Aerolys		1 W 0,0 - 360,0 Rundtlysende
999000 0	Storfjorden Svarttangen Edgeøya	77 31.7737 020 49.2554	FI W 3s	0,0	Aerolys 0,0		1 W 0,0 - 360,0 Rundtlysende
999200 0	Storfjorden Agardhbukta Sabine land	78 03.0057 018 41.0256	FI W 2s		Aerolys		1 W 0,0 - 360,0 Rundtlysende
999800 0	Hopen Koefoedodden Hopen	76 27.3487 024 57.2349	FI W 2s		Aerolys		1 W 0,0 - 360,0 Rundtlysende

Racon
Signal:
Type: Morsetegn Morsetegn K m/utstrekning 0.0 n.mil
FA